災害時のための連絡MEMO



● 集合場所 ご家族などで話し合って記入ください。

	r		r-
災害別	一時避難場所	避難先(第1候補)	避難先(第2候補)
地震			
大雨			



■家族等の連絡先

名前	血液型	会社・学校	電話番号

大きな地震など災害時には、電話回線が混み合いつながりにくくなります。各電話会社が提供する「災害用伝言ダイヤルサービス」や「災害用伝言板サービス」などが安否確認にご利用いただけます。



伝言の登録方法



171にダイヤル ▼ 「1」をダイヤル

市外局番+電話番号※

伝言を録音

Web

web171.jpにアクセス

▼ 電話番号を入力※

登録ボタン

名前/安否/伝言を登録



伝言の確認方法

電影

171にダイヤル
▼
「2」をダイヤル

市外局番+電話番号※

伝言を再生

Web

web171.jpにアクセス
▼

電話番号を入力※

確認ボタン

伝言内容を確認

※電話番号は被災地の方の市外局番からの電話番号、または携帯電話番号

伝言ダイヤル・伝言板 体験利用提供日 毎月1日・15日 / 1月1日~3日 / 1月15日~21日(防災とボランティア週間) / 8月30日~9月5日(防災週間)

救急病院

施設名	住所	電話番号		
香川大学医学部附属病院	池戸1750-1	087-898-5111		
松原病院	池戸3232-1	087-898-0620		
樫村病院	平木56-7	087-898-1431		

困った時の連絡先

施設名	電話番号			
三木町役場	087-891-3300(代)			
高松東警察署	110または087-898-0110			
高松市三木消防署	119または087-898-4119			
四国電力送配電(株)高松支社 フリーダイヤル	087-864-3730 0120-410-805			
NTT西日本 局番無しの 携帯電話・PHSからは	113または0120-444-113			
香川県長尾土木事務所	0879-52-2585			

お問い合わせ

三木町 総務課 危機管理係 ,

FAX: 087-898-1994

〒761-0692 香川県木田郡三木町大字氷上 310 番地 https://www.town.miki.lg.jp/

発行 三木町



このハザードマップは、身近な地域の災害リスクについて具体的に理解を深め、避難行動を確認し、実際の災害をイメージしながら、自らに適した避難行動やそのタイミングについて考えていただくために作成しました。

いざという時のために、日ごろからご家族、ご近所や自主防災組織の方々と身の回りの危険箇所や避難場所、避難経路などについて話し合い確認しておきましょう。

STEP1 災害ごとの 危険を知る

STEP2 防災行動 を確認 STEP3 自分の行動 を 考 え る



■目次

このハザードマップの使い方	P.1∼P.
水害について知る	P.
洪水ハザードマップについて	P.
警戒レベルと避難行動	P.5∼P.

避難所等一覧	P.9
マップ索引図	P.10
洪水ハザードマップ(想定最大規模L2)	P.11~P.14
洪水ハザードマップ(計画規模L1)	P.15~P.18
洪水ハザードマップ(浸水継続時間)	P.19~P.22

三木町 令和4年2月発行

2 このハザードマップの使い方

知る

ハザードマップを見て、ご自宅の災害リスクをチェック!

ハザ-	ードマップの種類	浸水想定区域				家屋倒壊等氾濫想定区域 **4P ***		
想定最大規模L2 P.11~P.14		~0.5m	0.5~3.0m	3.0~5.0m 5.0m~10.0m		氾濫流	河岸浸食	
計画規模L1 P.15~P.18		~0.5m	0.5~3.0m	3.0~5.0m 5.0m~10.0m		氾濫流	河岸浸食	
浸水継続時間	新川·吉田川 P.19~P.20	3 時間未満	3~6時間未満	1077 (100)	2~24 24~48 問未満 時間未満	48~72 時間未満	72 時間以上	
続問	鴨部川 P.21~P.22	日本 日	3~6時間未満		2~24 24~48 時間未満	48~72 時間未満	72 時間以上	

STEP2

災害時の防災行動を確認しましょう。

下のフローチャートや、情報ページなどを参考にして、災害時の防災行動を確認してみましょう。

家がある場所に色が塗られていますか?

いいえ

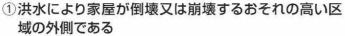
色が塗られていなくても、周りと比べて低い土地や崖の そばなどにお住まいの方は、三木町からの避難情報を参 考に必要に応じて避難してください。

はい

災害の危険があるので、原則として、自宅 の外に避難が必要です。

ご自身または一緒に避難する方は避難に

浸水の危険があっても、



- ②浸水する深さよりも高いところにいる
- ③浸水しても水がひくまで水・食糧などの備えが十分に
- ①~③をすべて満たす場合は自宅に留まり安全確保する ことも可能です。

安全な場所に住んでいて身を寄せられる 親戚や知人はいますか?

安全な場所に住んでいて身を寄せられる親戚や知人はい ますか?

警戒レベル3が出たら、

安全な親戚や知人宅、

集会場等に避難しま

しょう(日頃から相談

しておきましょう)

時間がかかりますか?

はい

いいえ

警戒レベル3が出たら、 市区町村が指定してい る指定緊急避難場所・ 指定避難所に避難しま しょう

はい

警戒レベル4が出たら、 安全な親戚や知人宅、 集会場等に避難しま しょう(日頃から相談 しておきましょう)

いいえ

警戒レベル4が出たら、 市区町村が指定してい る指定緊急避難場所・ 指定避難所に避難しま しょう

STEP3

マイ・タイムラインに具体的な行動を書き込みましょう(洪水編)

突然起こる地震とは違い、台風などの風水害は時々刻々と進行する進行型の災害です。安全に避難するた めにどのような順序で防災行動を行うべきかを、高齢者等避難などの行政が発信する情報のタイミングに 合わせて考えてみましょう。

記入例を参考に自分の行動) (マイ・タイムライン) を考えましょう	作成年月日 年 月 E
◇: 気象・防災情報 ○: 町が発令		記入例
		○台風の今後を調べ始める ○1週間分の薬を病院に受け取りに行
◇台風に関する気象情報(随時)◇台風予報		○家の周りに風でとばされるようなも
水防団待機水位到達	雨風が	のはないか確認 ○テレビ、インターネット、携帯メー
警戒レベル1	が 強	ル等で雨や川の様子に注意
		○避難する時に持って行くものを準備 する
		○家族と連絡を取りあう
SE S PLEAS EAST TO S SHIP. PLEASED	雨風が強くなる前に行うべき事項をすませておく時期	O4 00 12 > 2 \ \ \ \ \ \ \ \ \ \ \ \ \ \ \ \ \
◇台風に関する今後の見通し ◇大雨注意報・洪水注意報	さ 事 百	○住んでいるところと ±流の雨量をii べ始める
94940 Carrigo (C.) — (2000 140 140 140 150 150 150 150 150 150 150 150 150 15	पूर र	○携帯電話の充電
氾濫注意水位到達 警戒レベル 2	±	〇ハザードマップで避難場所、避難ョ
8700 1702	Tab	段を再確認 ○川の水位を調べ始める
	時期	
◇暴風警報		水 位 等 ○ 高齢者等避難に時間がかかる人は返 難を始める。
◇大雨警報・洪水警報		が その他の人は避難できるよう準備す
避難判断水位到達		記
警戒レベル3相当		握
○避難所の開設○高齢者等避難を発令	*****	3
○向即有寺姓無で先下		難
		に 要す
		水位等の状況を把握しつつ避難に要する時間に で、その他の人は避難できるよう準備する。 で、その他の人は避難できるよう準備する。 で、その他の人は避難できるよう準備する。 で、その他の人は避難できるよう準備する。
氾濫危険水位到達		
警戒レベル4相当		○安全なところへ避難を始める
○避難指示を発令		難
少 姓無拍小で光下		動
		応じて 避難行動を開始する時期
		्रिच्
		時期
◇大雨特別警報		身の ○命を守る最善の行動をとる
氾濫が発生		女 を
警戒レベル5相当		確保
○緊急安全確保		夕の安全を確保すべき時期
(必ず発令される情報ではない)		時期
		~

水害について知る

水害とは、大雨や台風などの多量の降雨によって引き起こされる災害です。日本では、毎年、梅雨期の大雨や台 風などにより、平年の1か月の雨量を超えるような雨が短時間で降ったり、台風により激しい雨をもたらすと、河川 の急激な増水による河川の氾濫や土砂災害などの社会生活に大きな影響を及ぼす災害が発生しています。

▶ 雨の強さと降り方

雨の強さと降り方(1時間雨量) ※ゲリラ豪雨等により20m~30mの雨でも市街地では冠水する場合があります。

水しぶきで白っぽくなり

ます。中小の河川は氾濫

し、水害発生の可能性が

高まります。

10~20mm やや強い雨

地面一面に水たまりがで き、話声が聞き取りにくく なります。長雨になりそう なら警戒が必要です。

20~30mm 強い雨



土砂降りの雨。傘をさし ていても濡れてしまうほ どの雨です。小河川の氾 濫や、崖崩れの心配もあ

30~50mm 激しい雨



バケツをひっくり返した ような激しい雨。山崩れ、 崖崩れが起こりやすくな ります。道路規制も行わ れます。避難の準備を。

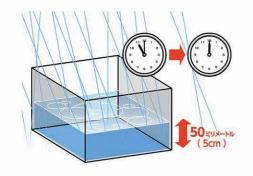
50~80mm 80mm以上 非常に激しい雨



息苦しくなるような圧迫 感があり、恐怖を感じま す。雨による大規模な災 害が発生する恐れが強く、 厳重な警戒が必要です。

1時間に50mmの雨とは

テレビの気象情報などを見ていると「1時間に○○ミリの大雨が・・・」と説明しているのを良く聞きますが、実際 にイメージしにくいと思います。では1時間50ミリの雨とはどの程度の雨なのでしょうか。



「1時間に50ミリの雨」というのは雨水が別 の場所に流れず、そのままたまる状態で、「1時 間に雨水が50mmの高さまでたまる」規模の雨 です。



傘を開いたときの面積が概ね1平方メートル で、1時間傘を差していると、傘には牛乳パック 50本分もの雨があたることになります。



まわりの雨水があつまると・・・

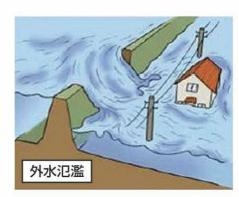
内水氾濫と外水氾濫

降った雨を排水処理できず、建物や 土地・道路が水に浸かってしまうことを 内水氾濫といいます。外水氾濫と比べ て、浸水規模は小さいですが、いたると ころで発生しやすい特徴があります。

外水氾濫は、河川の堤防から水が溢れ 又は破堤して、家屋や田畑が浸水するこ とをいいます。外水氾濫が発生すると広 い範囲が浸水して、大きな被害が発生す る恐れがあるので特に注意が必要です。



大雨が降ると川の水位が上がり、排水されに くくなり、下水道などがあふれてしまいます。

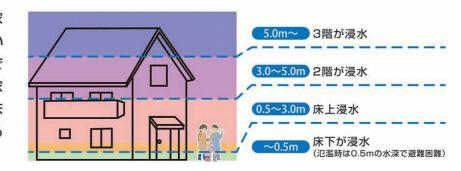


崩れた場所は一気に拡がり、勢いよく水が流れ 出し、家などに襲い掛かります。

▲洪水ハザードマップについて

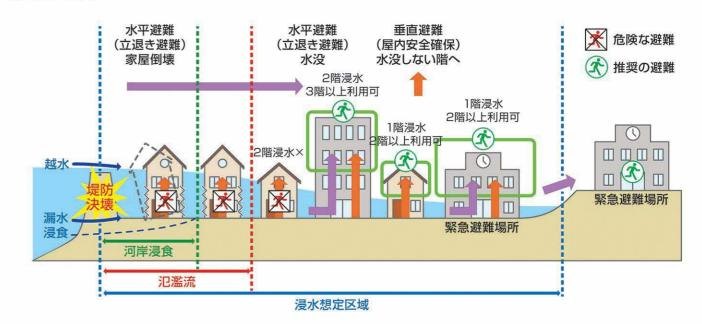
水深の目安

洪水や内水氾濫によって、市街地や家 屋、田畑が水で覆われることを「浸水」とい い、その深さ(浸水域の地面から水面まで の高さ)を「浸水深」といいます。一般の家 屋では、浸水深がO.5m未満の場合は床 下浸水、O.5m以上になると床上浸水する 恐れがあります。



家屋倒壊等氾濫予想区域について

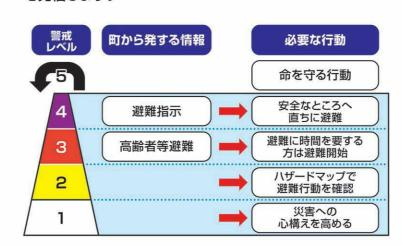
家屋倒壊等氾濫予想区域とは、堤防が決壊することで発生する激しい流れにより家屋などが流される恐れのあ るエリアです。



危険水位について

(令和4年2月現在)

町では次の指標等を総合的に判断して避難に関する情報 を発信します。



	(15 IH : 1 = 73)			
	平木橋	吉田川橋	井戸川橋	
河川名河川水位等	新川	吉田川	鴨部川	
5 氾濫発生				
4 氾濫危険水位	1.85m	2.20m	1.85m	
3 避難判断水位	1.50m	1.95m	1.70m	
2 氾濫注意水位	1.50m	1.80m	1.55m	
1 水防団待機水位	0.80m	0.90m	1.20m	

(I)

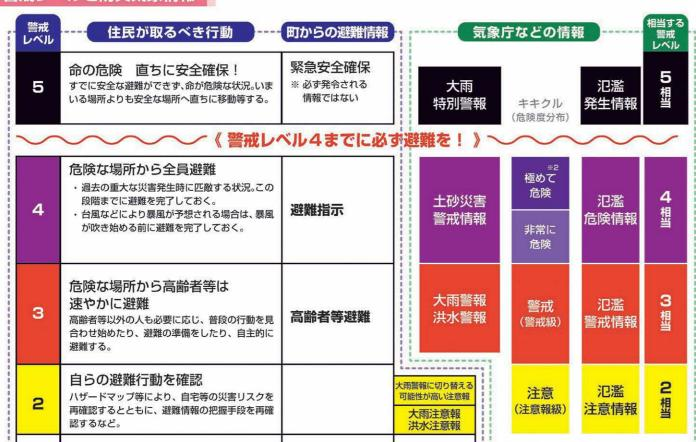
警戒レベルと避難行動(自分の命は自らが守る)

町より高齢者等避難(警戒レベル3)や避難指示(警戒レベル4)等が発令された際には、危険な場所から速やかに避難してください。また、気象庁より警戒レベル3、警戒レベル4に相当する防災気象情報が発表された際には、避難指示等が発令されていなくても危険度分布を用いて自ら避難の判断をしてください。



キキクル (危険度分布)

警戒レベルと防災気象情報



- ※1 夜間~翌日早朝に大雨警報(土砂災害)に切り替える可能性が高い注意報は、高齢者等避難(警戒レベル3)に相当します。
- ※2 「極めて危険」(濃い紫)が出現するまでに避難を完了しておくことが重要であり、「濃い紫」は大雨特別警報が発表された際の警戒レベル5緊急安全確保の発令対象区域の絞り込みに活用することが考えられます。

警戒レベル1・警戒レベル2

災害への心構えを高める

防災気象情報に注意

台風や集中豪雨の場合は、地震などとは違い毎年同じ時期に同じような現象を繰り返します。TV、データ放送、ラジオ、インターネットなどで最新の気象情報をこまめにチェックし、避難の必要がある場合は速やかに避難しましょう。



「避難情報に関するガイドライン」(内閣府)

に基づき気象庁において作成

警戒レベル3

1

「高齢者等避難」が発令された地域で、危険な場所にいる高齢者等、避難に時間のかかる方と、その支援者は避難を開始

早期注意情報

(警報級の可能性)

▶高齢者等の避難に協力

お年寄りや小さなお子さま、身体の不自由な方などが、早めに避難できるよう、近所のみなさまは避難に協力しましょう。



▶ その他の人は避難の準備!



警戒レベル4

「避難指示」が発令された危険な場所にいる人などは全員避難

避難所に移動することによりかえって命に危険を及ぼしかねない場合は、近隣のより安全な場所に避難してください。また、外出すら危険な場合には屋内で安全を確保してください。

▶ 複数で避難、隣近所に声をかけましょう!

一人で避難することは非常に 危険です。複数で避難し、隣近 所に声をかけていきましょう。



▶ 危険な場所は避けて 避難しましょう!

ガード下や、がけの近く、堤防 などを通るのは危険です。近道 であっても避けましょう。橋を渡 ることは避けて避難しましょう。



履物に注意しましょう!

運動靴が最適です。長靴は浸水が深いと中に水がたまるので動きにくくなります。

マンホールに注意しましょう!

大雨によりマンホールのふたが外れることがあります。杖や棒などで足元を確認しながら 避難しましょう。

車での避難は控えましょう!

車は約30cmの浸水で走行困難になります。 車での避難は避けましょう。

歩ける深さに注意しましょう!

浸水時に歩ける深さは、ひざの高さ程度までです。 水かさが腰まであると疲労しやすく、流速がある 場合は20cm位の水かさでも危険です。 高い場所で救援を待ちましょう。

警戒レベル5

命を守る最善の行動をとる

※町からの緊急安全確保は、災害が確認された場合、または切迫している 状況にある場合に発令されます。

既に災害が発生している状況であり、命を守る最善の行動をとりましょう。



町から発令される避難情報

避難とは「**難**」を「**避**」けること、つまり安全を確保することです。 安全な場所にいる人は、避難する必要はありません。

高齢者等避難(警戒レベル3)

高齢者等避難が発令された際には、高齢者や障がい者等の避難に時間のかかる人やその支援者は危険な場所から避難を開始してください。

その他の人は避難の準備を整えるとともに、以後の防災気象情報、水位情報等に注意を払い、 自発的に危険な場所から避難を 開始してください。

避 難 指 示 (警戒レベル 4)

避難指示が発令された際には、 山ぎわや河川のそばなど危険な 場所からできるだけ離れ、開設された指定緊急避難場所・指定避 難所や、安全な親戚や知人宅、 集会場などの安全な場所へ速や かに避難する必要があります。

緊急安全確保(警戒レベル5)

既に災害が発生している状況、または切迫している状況であり、 高台へ逃げたり、垂直(階上) 避難をするなど、命を守る最善 の行動をとってください。

なお、緊急安全確保は、災害 が発生していることを、町が把握 した場合に可能な範囲で発令す るものであり、必ず発令されるも のではありません。



▶ ホームページ等による情報の入手

多数の情報収集手段を準備し、災害に備えましょう。

香川県 防災ナビアプリ

スマートフォンの持つ位置 情報を活用して、避難行動を 支援する諸機能があります。



Android

香川県防災ナビアプリ Q

■ かがわ防災Webポータル

【情報内容】

香川県の雨量・水位・土砂災害・ 防災情報など

https://www.bousai-kagawa.jp/



かがわ防災Web

■ 三木町防災行政メール

あらかじめ登録した人が携帯電話等で三 木町からの防災情報をメールで受け取れ ます。



三木町防災行政メールシステム Q

三木町テレフォンガイダンス

戸別受信機及び屋外スピーカーから放送された24時間以 内の火災及び災害情報のうち直近の情報について電話で確 認することができます。確認したい方は次の番号に電話して ください。ただし、通話料については、利用者の負担となり ます。

050-5533-8196 087-891-7030

■ 気象庁(高松地方気象台)

【情報内容】

香川県の気象や災害・洪水予報に 関する情報など

https://www.jma-net.go.jp/ta kamatsu/

高松地方気象台





川の水位情報や河川カメラなど

https://www.river.go.jp/portal/#88

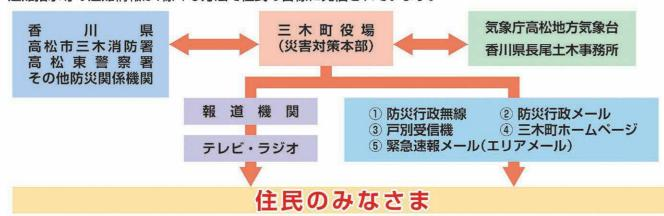
川の防災情報



回流就回

▶ 伝達経路

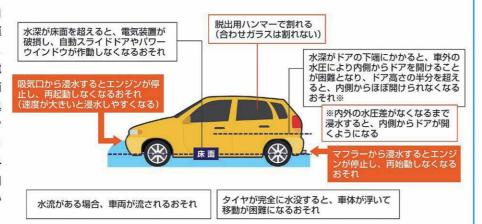
避難指示等の避難情報は、様々な方法で住民の皆様に発信されています。



topic ~走行中に自動車が水没したらどうなる?~

令和元年の台風19号(東日本台風)では、自 動車での避難中に車両が水没する等により、運 転者や同乗者が亡くなる事故が相次ぎました。

自動車は、エンジンやモーターで駆動し、電 気装置により制御されているため、水深が車両 の床面を越えて車内へ浸水すると、様々な不具 合が発生するおそれがあり、最悪の場合、エン ジンやモーターが停止して移動できなくなり ます。また、水深がドアの下端にかかると、車外 の水圧により内側からドアを開けることが困 難となり、ドア高さの半分を超えると、内側か らほぼ開けられなくなります。



平時(日ごろの備え)

▶避難経路の確認

ハザードマップでお住まいの地域 などの災害リスクを確認しましょう。

避難先は町が開設する避難所だけ でなく安全な親戚や知人宅、集会場

等への避難も 日ごろから相 談しておきま しょう。



▶ 家の周りを点検・整備

雨水の排水溝などは水がたま らないように清掃をこまめにし ましょう。



▶ 防災訓練に参加しましょう

もし今、災害が発生したら…。 いざという時、より冷静に行動 できるように、防災訓練などに積 極的に参加しましょう。



▶ 非常持ち出し品を準備しておきましょう

避難所の備品には限りがあります。両手の空くリュックサックに非常持ち出し品を準備して、日ごろから十分な備 えをしておきましょう。重さの目安は、男性 15kg、女性 10kg です。

■ 非常持ち出し品リスト

食料品など 衣類など

- □ 飲料水
- □ 缶切り不要缶詰 (肉、野菜、果物など)
- □割り箸、
- フォーク、紙皿
- □ カセットコンロ、 ガスボンベ



□ 下着・上着

- □ 雨具
- □ タオル
- □ 歯磨きセット
- □ 生理用品



- □ 貯金通帳 □ 印鑑
- □ 現金
- □ 免許証 □ 保険証

日用品・安全対策・その他

- | 懐中電灯 □ ロープ □ 携帯ラジオ □ 軍手
- □ 予備電池 □ 常備薬 □ 携帯電話 □ 食品用ラップ
- □ ティッシュ □ 筆記具、メモ帳
- □ 充電器 □ 簡易トイレや
- □ ライター 携帯トイレ (1人当たり5回/日程度)
- □ ろうそく □ トイレットペーパー
- □ ヘルメット、防災ずきん

感染症

対策用品

□ アルコール

消毒液等

□ マスク

▶家庭での備蓄品

各家庭で最低3日間、できれば1週間過ごせるよう、飲料水(1人 1日3リットル)、食料等を備蓄しておきましょう。保存期間の長い 普段の食料を多めに買っておき、期限の近いものから消費、使っ た分を買い足す「ローリング・ストック方式」も効果的です。また、 カセットコンロや下着、トイレットペーパー、携帯トイレ等も備蓄 していると、いざというときに役に立ちます。



家庭備蓄の例(1週間分/大人2人の場合)

水 2L×6本×4箱 ※1人1日およそ3L程度 (飲料水+調理用水)

必需品

カセットコンロ・ カセットボンベ×12本




主食炭水化物

米 2kg×2袋 ※1袋消費したら1袋買い足す(1人1食75g程度)

乾麺(うどん・そば・そうめん・パスタ)

·そうめん2袋(300g/袋) ·パスタ2袋(600g/袋) カップ麺類×6袋



その他(適宜) ・ロングライフ牛乳



レトルト食品

パスタソース6個

・牛丼の素、カレー等18個

主菜たんぱく質 副菜・その他

日持ちする野菜類 ・たまねぎ、じゃがいも等

調味料 ・お好みのもの

梅干、のり、乾燥わかめ等

「野菜ジュース、果物缶詰等







🔝 避難所等一覧

No.	施設名	住所	電話番号	洪水 (最大規模)	洪水 (計画規模)	障がい者用 トイレ	防災倉庫	AED
1	೧ 農業者トレーニングセンター	朝倉1441	087-898-8212	0	0		0	0
2	別 池 戸 商 エ セ ン タ ー	池戸2340-1	087-891-0876	0	0	0	0	0
3	○ ししの子幼稚園・保育所	池戸1388-34	087-864-4405	0	0	0	0	0
4	元 保健センター	池戸1276-5	087-898-5658			0	0	0
5	元 井 戸 公 民 館	井戸2679-1	087-898-6404		0	0	0	0
6	分 井 戸 教 育 集 会 所	井戸2631-1	087-898-3851		0			0
7	老人福祉会館あけぼの荘	井上1966-5	087-898-7650	0	0	0	0	0
8	向 旧神山小中学校	奥山987	087-891-3301	0	0			
9	闶 津柳地区コミュニティセンター	奥山1109-6	087-899-0013	0	0	0	0	
10	闶 鹿庭コミュニティセンター	鹿庭乙255	087-899-1138	0	0	0		0
11	河 神 山 公 民 館	鹿庭1755-1	087-899-0330	0	0	0	0	0
12		上高岡2544-3	087-899-1155	0	0	0	0	0
13	闶 すぱーく三木屋内ゲートボール場	上高岡2545-14	087-899-1155	0	0	0		
14	向 共同福祉施設	上高岡2542-5	087-899-1122	0	0			
15	向 旧 小 蓑 小 中 学 校	小蓑1351-1	087-891-3301	0	0		0	0
16		鹿伏360	087-898-9222	O*1	O*1	0	0	0
17	河 平木文化センター	鹿伏256-1	087-898-6892					0
18	6 白 山 小 学 校	下高岡352-1	087-898-0257	0	0		0	0
19	向 白山教育集会所	下高岡2123-1	087-898-9116			0		0
20	角山文化センター	下高岡2150-1	087-898-4708			0	0	0
21	ウォーキングセンター	下高岡1459-2	087-891-1789		0	0	0	0
22	河 田 中 小 学 校	田中4620-2	087-898-0501	0	0	0	0	0
23	河 田 中 公 民 館	田中3841-1	087-898-0504	0	0	0	0	0
24	凤 三 木 中 学 校	氷上31	087-898-1547			0	0	0
25	沧 氷 上 小 学 校	氷上2845	087-898-0710	0	0		0	0
26	別 農村環境改善センター	氷上370-2	087-891-3318	O*1	O*1	0		0
27	別 地域交流センター	氷上2871	087-891-1321	0	0	0		0
28	向 三木町防災センター**2	氷上310	087-891-3317	O*1	O*1	0	0	0
29	风 平 井 小 学 校	平木710-1	087-898-0713		0		0	0
30	(2) 社会福祉法人朝日園	池戸931-6	087-898-2323	0	0	0		0

- ※1 2階以上に避難することを前提とした施設です。
- ※2 三木町防災センターは、高齢者、障がい者等の要配慮者の滞在に適した施設です。
- [2] 指定福祉避難所の受入対象者は、事前に町が聞き取り調査等を実施し、受入調整を行った方に限ります。

○=利用可能

topic ペットの防災対策

災害で想定されるペットの事態

- 負傷する。
- ●迷子になる。
- 飼い主が飼育できなくなる、または飼い主がいなくなる。
- 同行避難による周囲とのトラブル
- 飼い主とペットが離ればなれになることによる心理的影響

日頃から心掛けること

- 預け先を見つけておく。
- ワクチン・予防接種を受ける。
- 名札・鑑札をつける。

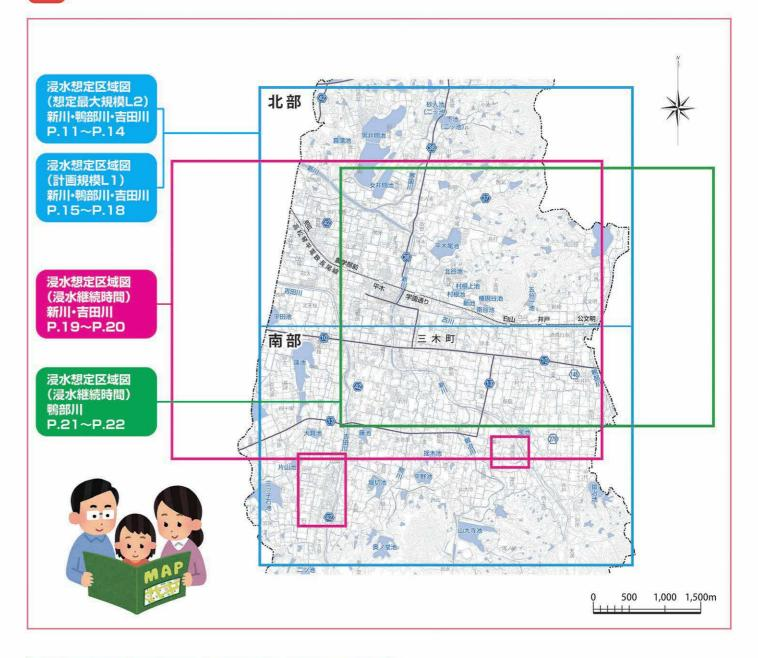


ペットの餌やトイレ等は配布物資にはありませんので、ご自身でご用意ください。

防災対策チェックシート

- □ 迷子にならないための首輪
- □ リード
- □ 水 (ペットボトルに用意)
- □ フードの買い置き
- □ キャリーバッグ(またはクレート)
- トイレシーツ、臭い防止のピックパック、 オスならマーキングガードなどの生理用品
- □ 靴、もしくはハンカチとガムテープなど
- 足先を守るもの □ タオル
- こ 薬などの救急セット

四マップ索引図



新型コロナウイルスの影響下における避難生活

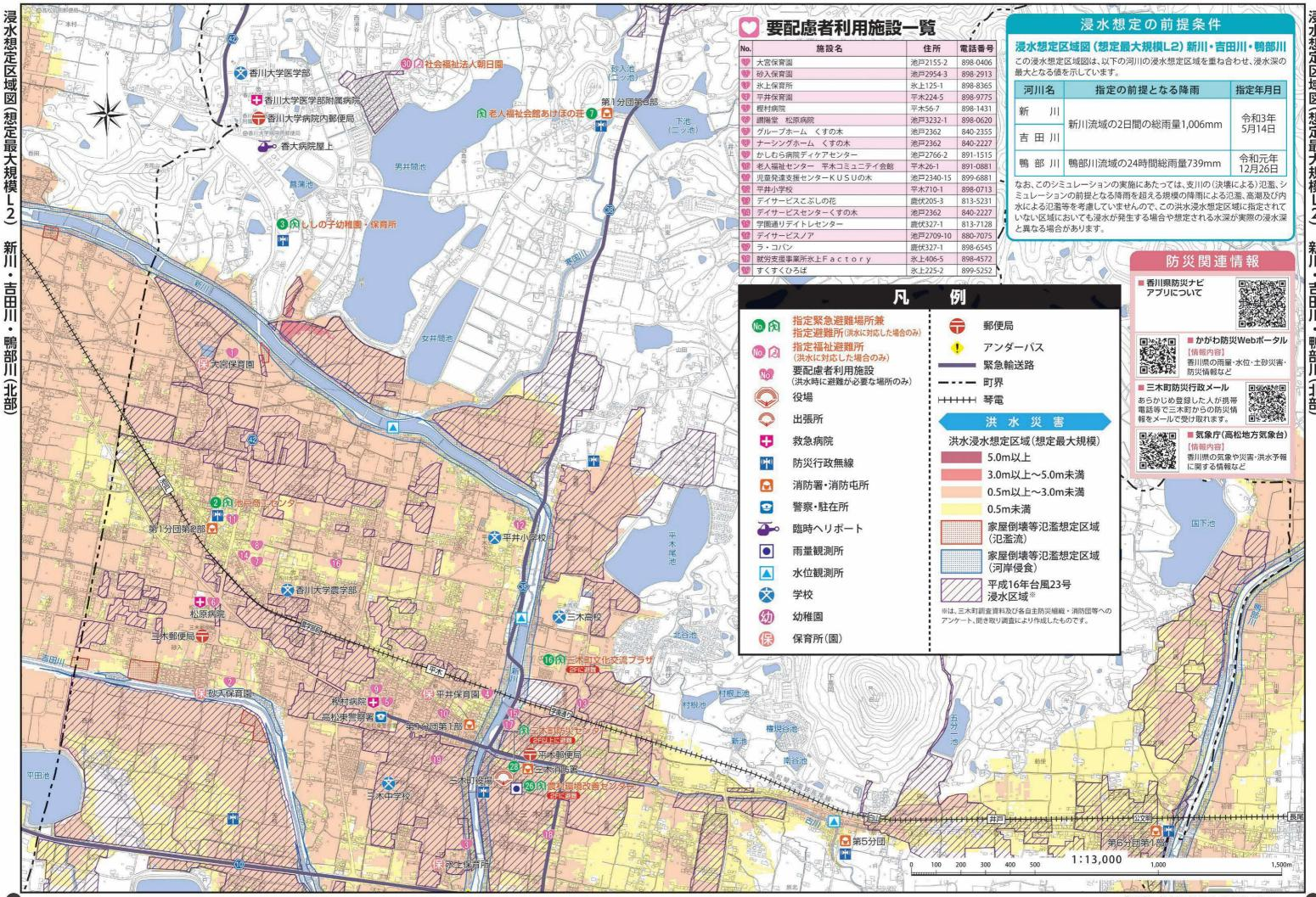
災害発生後に、水害による浸水や地震による津波、家屋倒壊の危険性がない場合は、感染リスクの低い自宅や親戚宅など、「少人数・個別空間」での避難を優先させましょう。

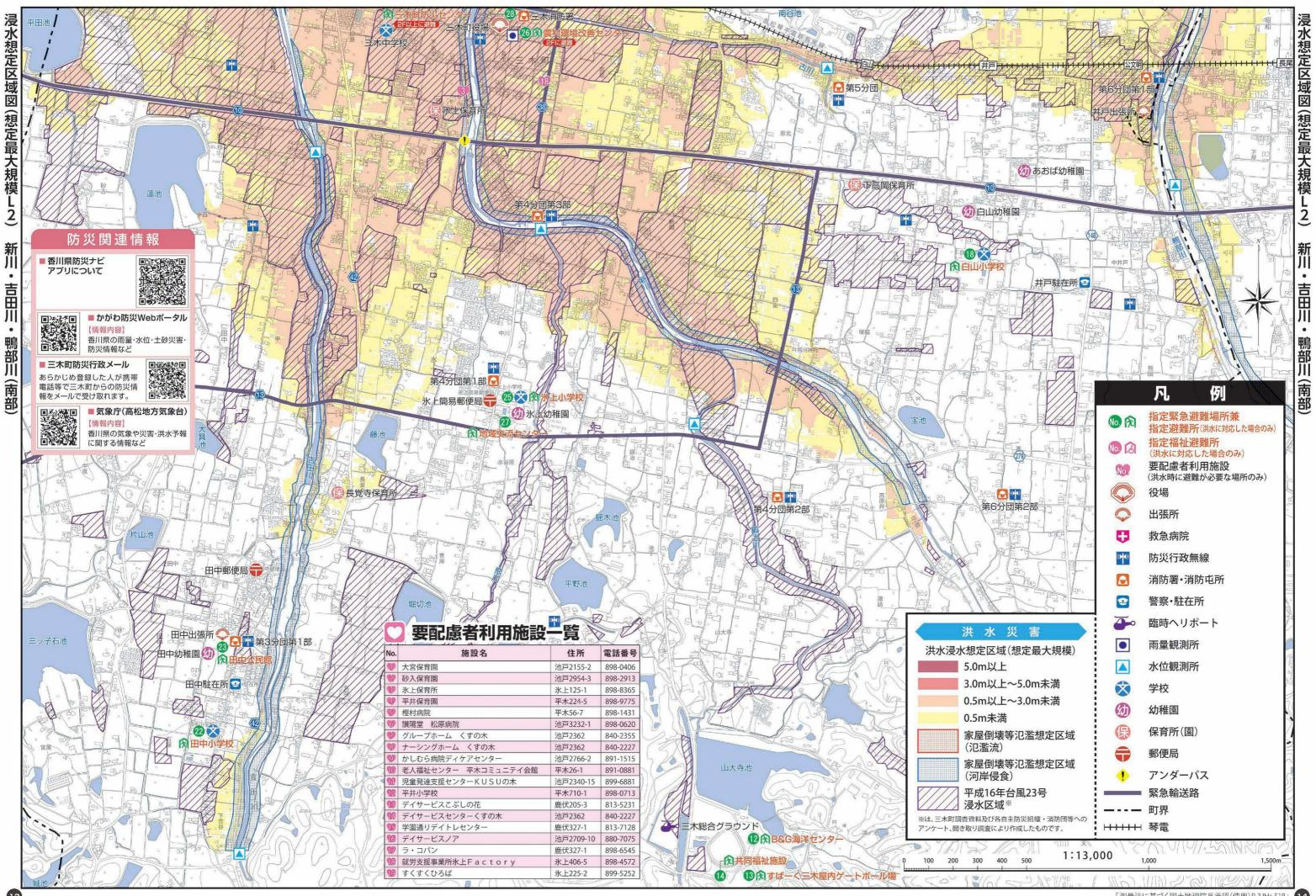
どこに避難する場合であっても、感染症予防やまん延防止のために一人ひとりが対策を行いましょう。







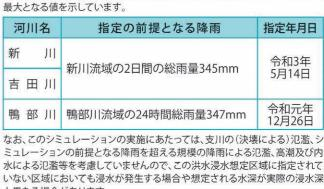




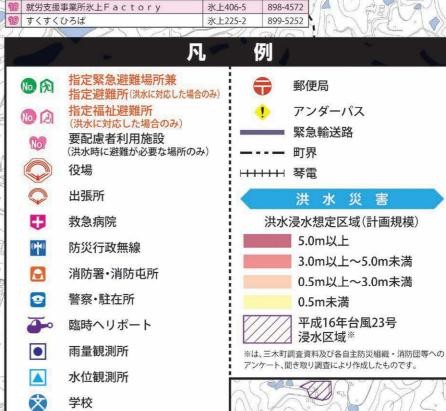


富用

鴨部川







要配慮者利用施設一覧

大宮保育園

砂入保育園

氷上保育所

平井保育園

讃陽堂 松原病院

グループホーム くすの木

ナーシングホーム くすの木

かしむら病院ディケアセンター

デイサービスこぶしの花

| 学園通りデイトレセンター

16 デイサービスノア

7 ラ・コパン

デイサービスセンターくすのオ

幼稚園

保育所(園)

10 老人福祉センター 平木コミュニテイ会館

児童発達支援センターKUSUの木

樫村病院

2 平井小学校

30 /3 社会福祉法人朝日園

男井間池

女井間池

X 29 fx

平井保育園

可第1部

文三木高杉

10份三木田

※香川大学医学部

2角

砂入保育園

(P)

→ 香川大学医学部附属病院

香川大学病院内郵便局

3 段ししの子幼稚園・保育所

文 香川大学農学部

樫村病院 🚻 高松東警察署♀

∞ 香大病院屋上

住所

池戸2155-2

池戸2954-3

氷上125-1

平木224-5

平木56-7

池戸3232-1

池戸2362

池戸2362

池戸2766-2

平木710-1

鹿伏205-3

池戸2362

鹿伏327-1

鹿伏327-1

平木26-1

電話番号

898-0406

898-2913

898-8365

898-9775

898-1431

898-0620

840-2355

840-2227

891-1515

891-0881

898-0713

813-5231

840-2227

813-7128

898-6545

300

400

池戸2340-15 899-6881

池戸2709-10 880-7075

浸水想定区域図(計画規模

新川

吉川

鴨部川

(北部

報をメールで受け取れます。 ■ 気象庁(高松地方気象台) 【情報内容】 香川県の気象や災害・洪水予報 に関する情報など 国下池

防災関連情報

【情報内容】

防災情報など

■ 三木町防災行政メール

あらかじめ登録した人が携帯 電話等で三木町からの防災情

■ かがわ防災Webポータル

香川県の雨量・水位・土砂災害・

■香川県防災ナビ アプリについて

1:13,000

